

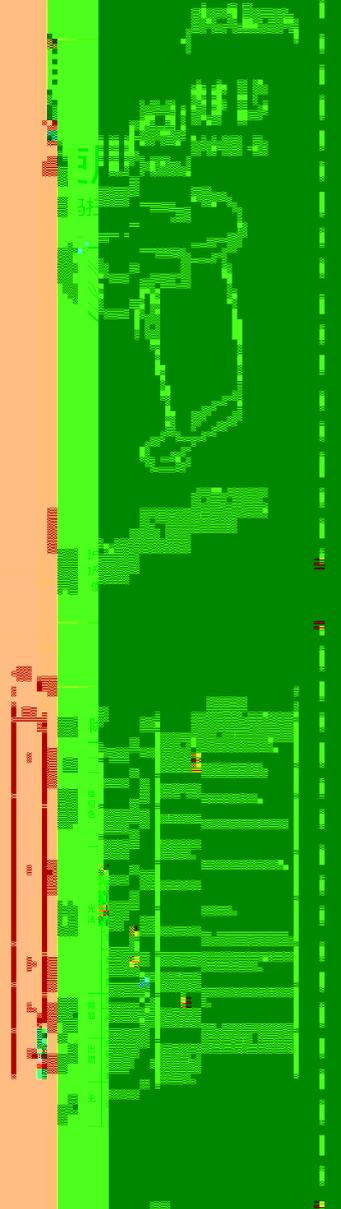



图例

图例

图例

图例



注 释

- 1. 比例尺 1:50000
- 2. 投影 高斯投影
- 3. 坐标系 北京54坐标系
- 4. 高程系 1985国家高程基准

图例

- 1. 房屋
- 2. 围墙
- 3. 篱笆
- 4. 栅栏
- 5. 铁丝网
- 6. 铁轨
- 7. 公路
- 8. 国道
- 9. 省道
- 10. 县道
- 11. 乡道
- 12. 村道
- 13. 桥梁
- 14. 涵洞
- 15. 隧道
- 16. 渡口
- 17. 运河
- 18. 河流
- 19. 湖泊
- 20. 水库
- 21. 池塘
- 22. 水井
- 23. 旱井
- 24. 水井
- 25. 旱井
- 26. 水井
- 27. 旱井
- 28. 水井
- 29. 旱井
- 30. 水井
- 31. 旱井
- 32. 水井
- 33. 旱井
- 34. 水井
- 35. 旱井
- 36. 水井
- 37. 旱井
- 38. 水井
- 39. 旱井
- 40. 水井
- 41. 旱井
- 42. 水井
- 43. 旱井
- 44. 水井
- 45. 旱井
- 46. 水井
- 47. 旱井
- 48. 水井
- 49. 旱井
- 50. 水井
- 51. 旱井
- 52. 水井
- 53. 旱井
- 54. 水井
- 55. 旱井
- 56. 水井
- 57. 旱井
- 58. 水井
- 59. 旱井
- 60. 水井
- 61. 旱井
- 62. 水井
- 63. 旱井
- 64. 水井
- 65. 旱井
- 66. 水井
- 67. 旱井
- 68. 水井
- 69. 旱井
- 70. 水井
- 71. 旱井
- 72. 水井
- 73. 旱井
- 74. 水井
- 75. 旱井
- 76. 水井
- 77. 旱井
- 78. 水井
- 79. 旱井
- 80. 水井
- 81. 旱井
- 82. 水井
- 83. 旱井
- 84. 水井
- 85. 旱井
- 86. 水井
- 87. 旱井
- 88. 水井
- 89. 旱井
- 90. 水井
- 91. 旱井
- 92. 水井
- 93. 旱井
- 94. 水井
- 95. 旱井
- 96. 水井
- 97. 旱井
- 98. 水井
- 99. 旱井
- 100. 水井

比例尺 1:50000